



Site Natura 2000 FR7200691

« Vallée de l'Euille »

Comité de pilotage du 30 mai 2012
à Targon

- ✓ **Rappel Natura 2000**
- ✓ **Le site Natura 2000 Vallée de l'Euille**
- ✓ **Diagnostic écologique**
- ✓ **Diagnostic socio-économique**
- ✓ **Planing du DOCOB**

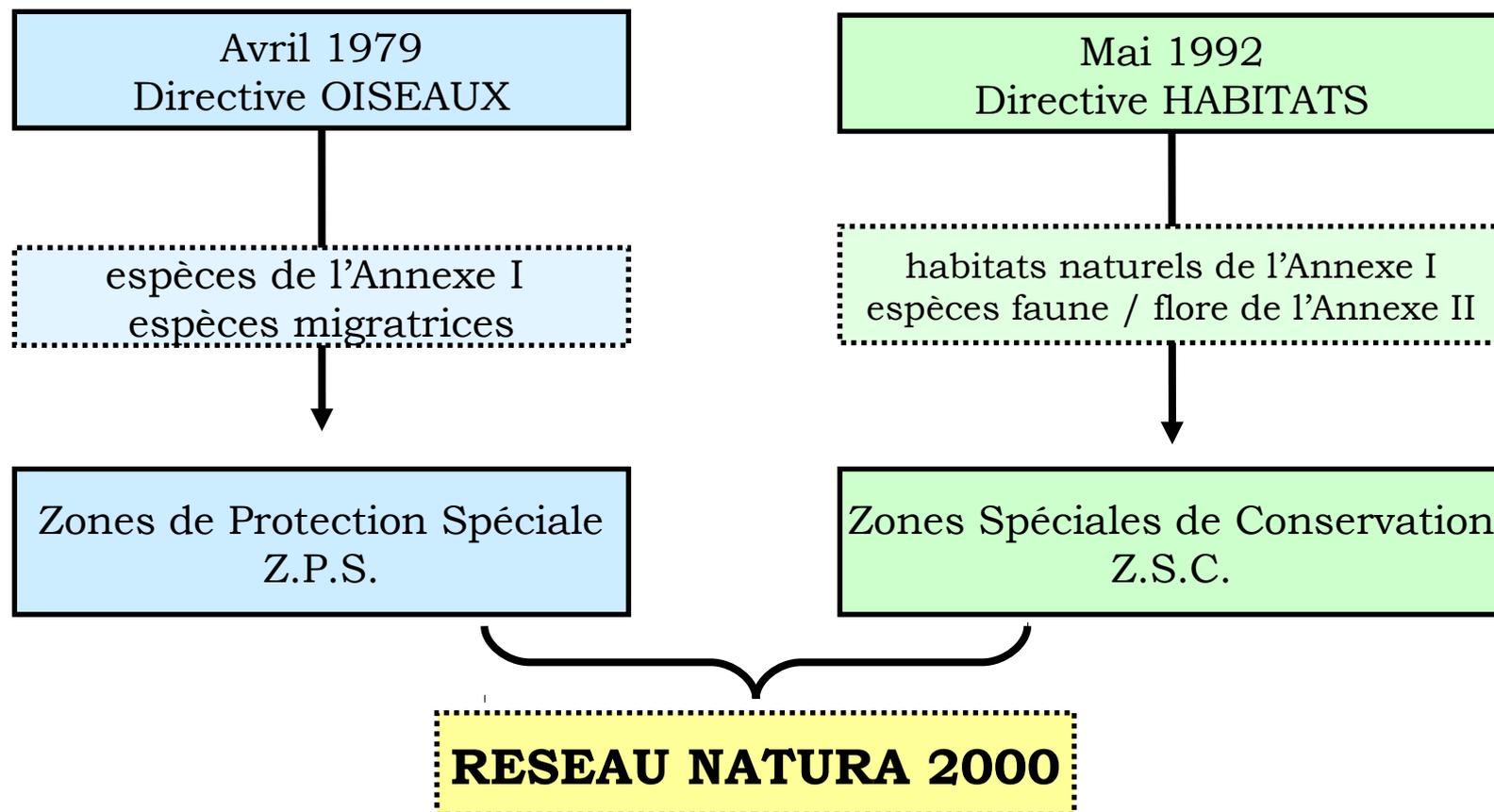


Objectifs

- ✓ **Compléter et affiner le diagnostic préalable**
- ✓ **Recueillir des données écologiques et socio-économiques objectives**
- ✓ **Permettre l'identification et la hiérarchisation des enjeux**
- ✓ **Valider le périmètre définitif du site**



- ✓ Constat : Érosion de la Biodiversité
- ✓ Réseau Européen de protection des habitats et espèces



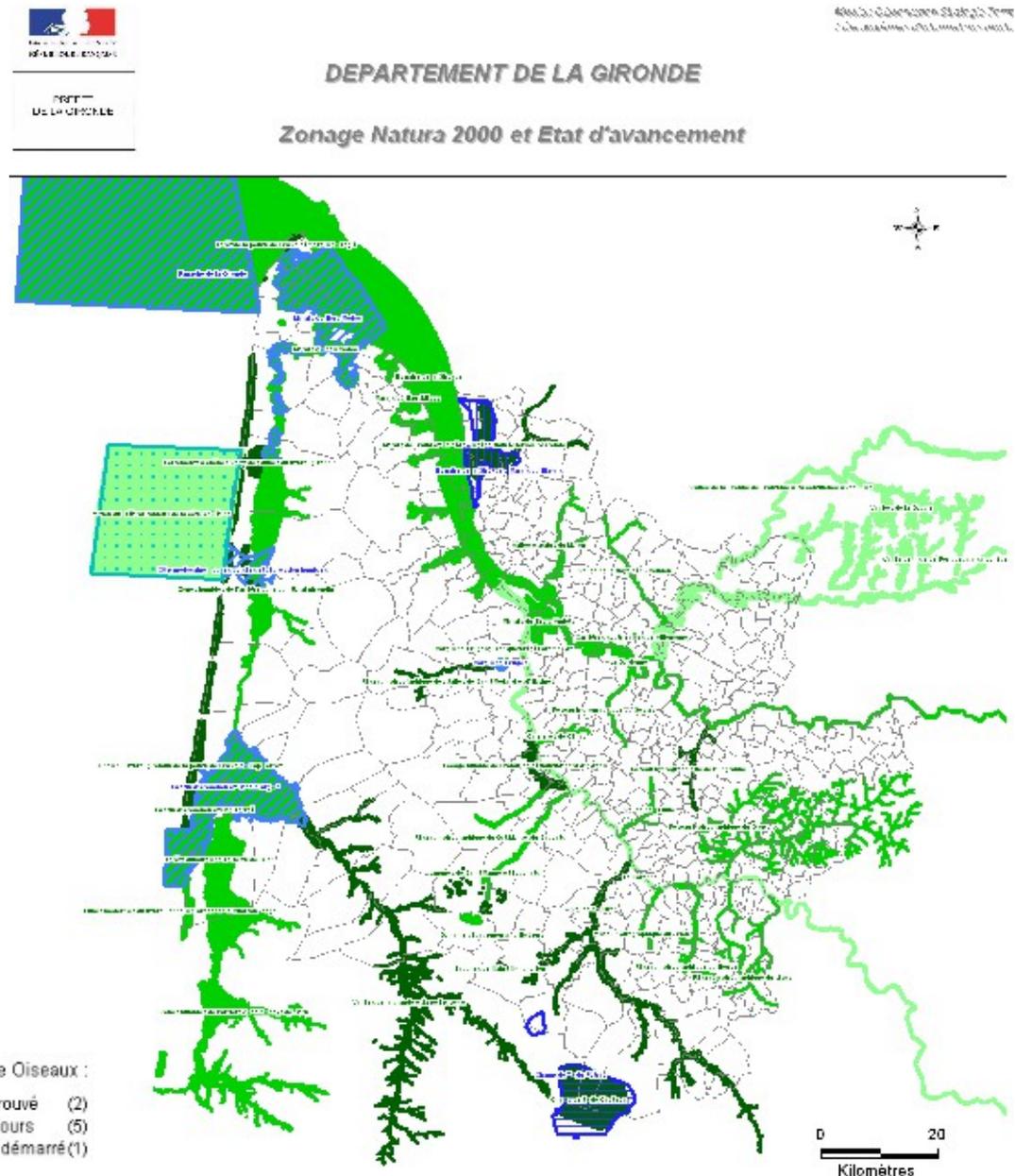
- ✓ **Objectif : Concilier les exigences écologiques des habitats et des espèces avec les activités économiques, sociales et culturelles**



✓ En France : outil basé sur l'implication de chacun


- Concertation
- Contractualisation

✓ Étude d'incidence

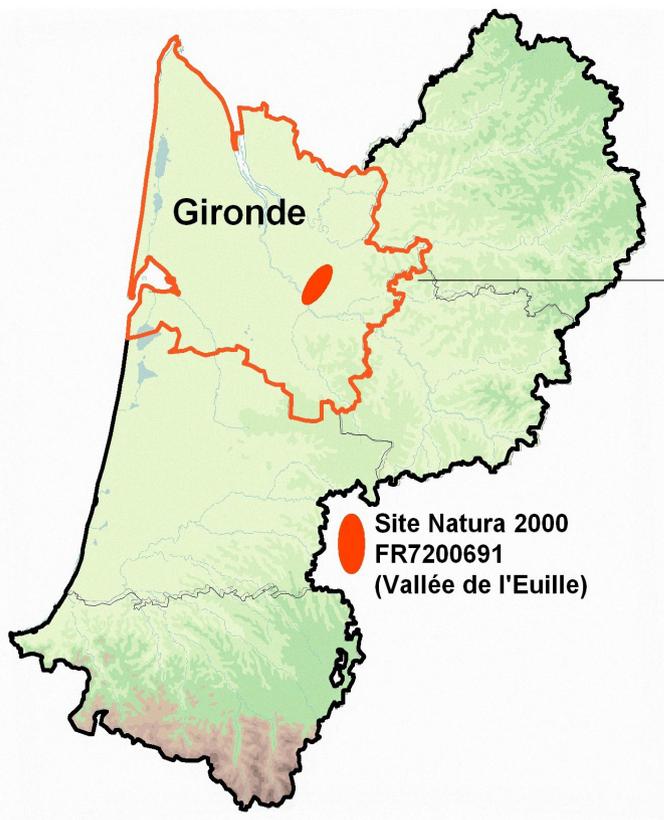


Le site Natura 2000 de la Vallée de l'Euille

La vallée de l'Euille



Le site Natura 2000 de la Vallée de l'Euille



✓ Périmètre proposé :
272 ha

✓ 11 Communes

-  Périmètre proposé
-  Limites communales
-  Réseau hydrographique de l'Euille



Diagnostic Écologique



✓ Études spécifiques

- Bilan synthétique des inventaires piscicoles et astacicoles de l'Euille

**Fédération des AAPPMA
de Gironde**

- Diagnostic spécifique au Vison d'Europe

GREGE

- Appui technique
- Réalisation du diagnostic collision routière
- Réalisation du diagnostic Vison d'Amérique

✓ Euille :

- Ruisseau de 2nd Catégorie
piscicole



✓ Euille :

- Ruisseau de 2nd Catégorie piscicole

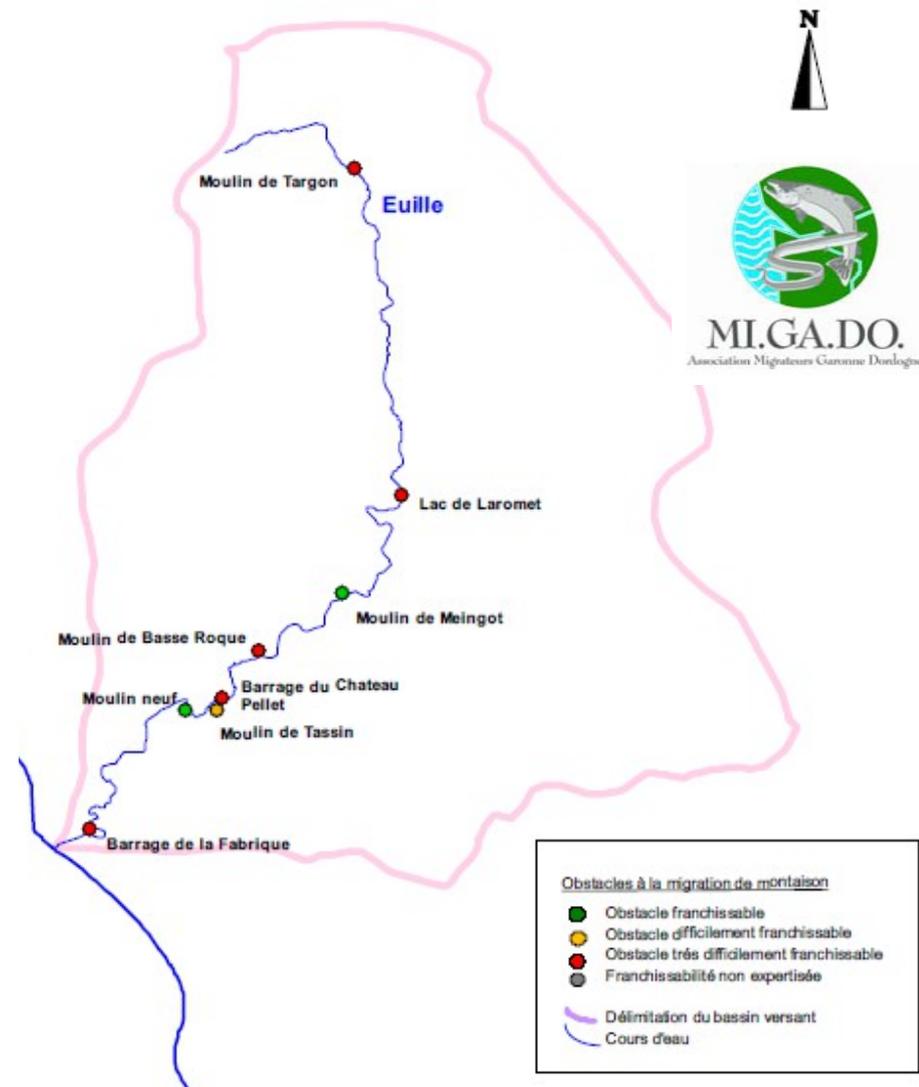
✓ La continuité écologique :

- Axe à grands migrateurs amphihalins (SDAGE, 2010)

- Plan Gestion Anguille (PGA) : Barrage Fabrique

- Proposé en liste 1 article L. 214.17

- Sera proposé en liste 2 en aval du Moulin neuf (SDAGE, 2015)



✓ Ressource piscicole:

- 17 espèces de poissons, 1 DH : Annexe II
 - La Lamproie de Planer
 - + L'Anguille Européenne
- 2 espèces nuisibles
- 1 espèce de crustacés : 1 nuisible
 - Écrevisse de Louisiane



Procambarus clarkii, FDAAPPMA33



Lamprota planeri, FDAAPPMA 33



Anguilla anguilla, FDAAPPMA 33



Ictalurus Melas, FDAAPPMA 33

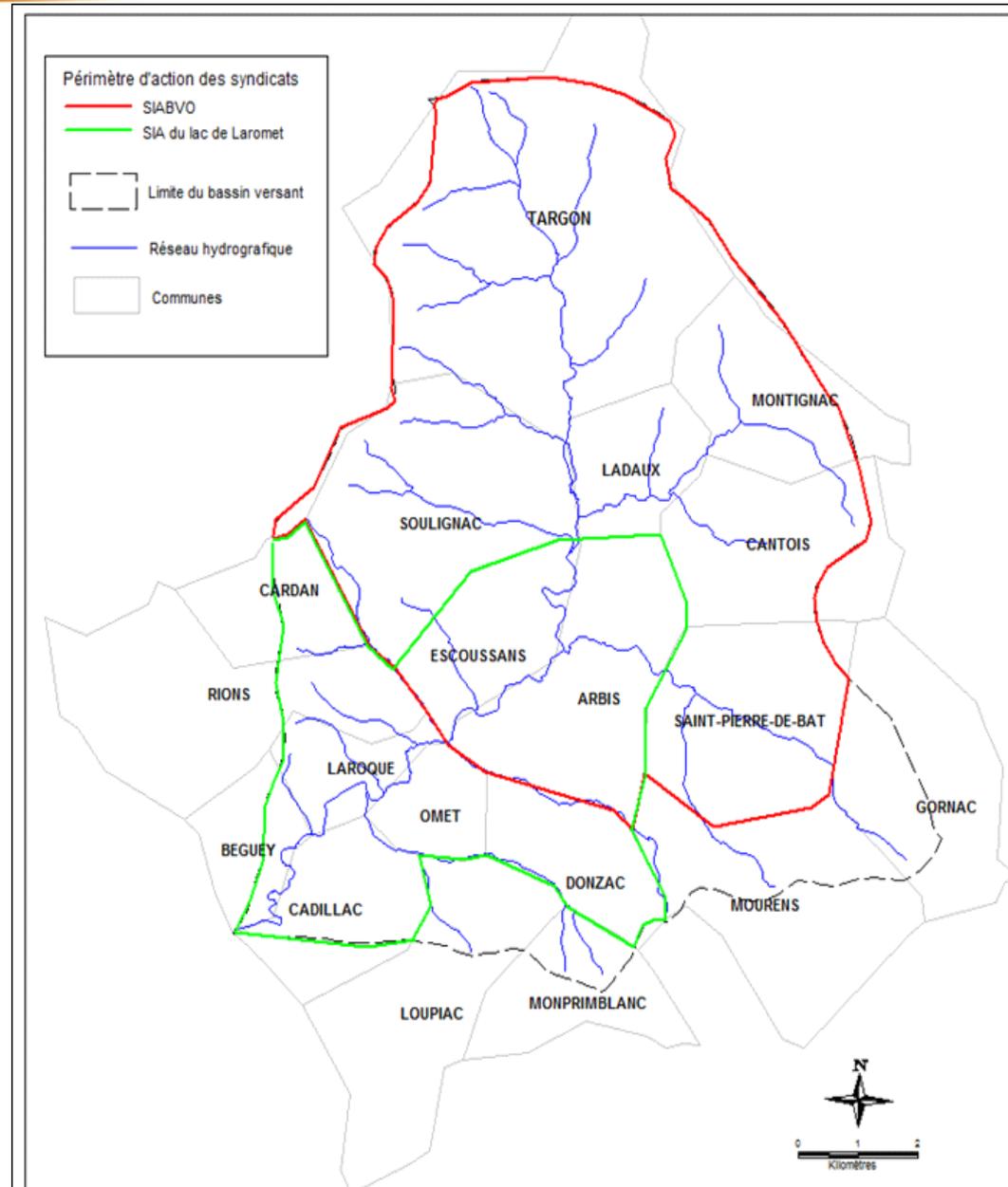
✓ La qualité de l'eau :

- Qualité d'eau **médiocre** en général
 - Pollutions d'origine domestique et agricole
 - Observation de pollutions viticoles et vinicoles
 - Nombreux dépôts sauvages
 - Lenteur d'écoulement du cours
 - En amélioration en 2009



✓ Aménagements et gestion du cours d'eau

- VNF : Embouchure
- SIABVO (Syndicat d'Aménagement du Bassin Versant de l'Oeuille)
- SITA (Syndicat Intercommunal du lac de Laromet)



Aménagements et gestion du cours d'eau : 2 problèmes

- Envasement du Lac de Laromet
 - Envahissement par la Jussie
 - Configuration du Lac

- Dégradation berge : Ragondin



✓ Habitat d'Intérêt Communautaire

Nom Natura 2000	Code Natura 2000	Code CORINE Biotopes	Surface (ha)
Formations prairiales			
Prairies maigres de fauche de basse altitude (<i>Alopecurus pratensis</i> , <i>Sanguisorba officinalis</i>)	6510	38.2	31,52
Formations d'ourlets et de friches			
Mégaphorbiaies hygrophiles d'ourlets planitiaires et des étages montagnard à alpin	6430	37.71 37.72	6,42
Formations arborescentes			
Forêts alluviales à <i>Alnus glutinosa</i> et <i>Fraxinus excelsior</i> (<i>Alno-Padion</i>, <i>Alnion incanae</i>, <i>Salicion albae</i>)*	91E0*	44.13 44.3	64,18

* Habitat prioritaire

Surface Totale	102,12 (38% du site)
-----------------------	--------------------------------

Les HIC

Prairies maigres de fauche



Les HIC Mégaphorbiaies





✓ Habitat d'Intérêt Communautaire

✓ 38 % de surface du site

✓ Menaces sur le site :

- Disparition des prairies
- Pollutions des eaux



✓ Espèces d'Intérêt Communautaire

- Le Vison d'Europe (Code Natura 2000 : 1356*)
- La Loutre (Code Natura 2000 : 1355)
- Lamproie de Planer (Code Natura 2000 : 1096)
- Petit Rhinolophe (Code Natura 2000 : 1303)
- Grand Rhinolophe (Code Natura 2000 : 1304)
- Minioptère de Schreibers (Code Natura 2000 : 1310)
- Vespertillon à oreilles échancrées (Code Natura 2000 : 1321)
- Vespertillon de Bechstein (Code Natura 2000 : 1323)
- Grand Murin (Code Natura 2000 : 1324)
- Barbastelle d'Europe (Code Natura 2000 : 1308)

✓ Le Vison d'Europe (*Mustela Lutreola*)

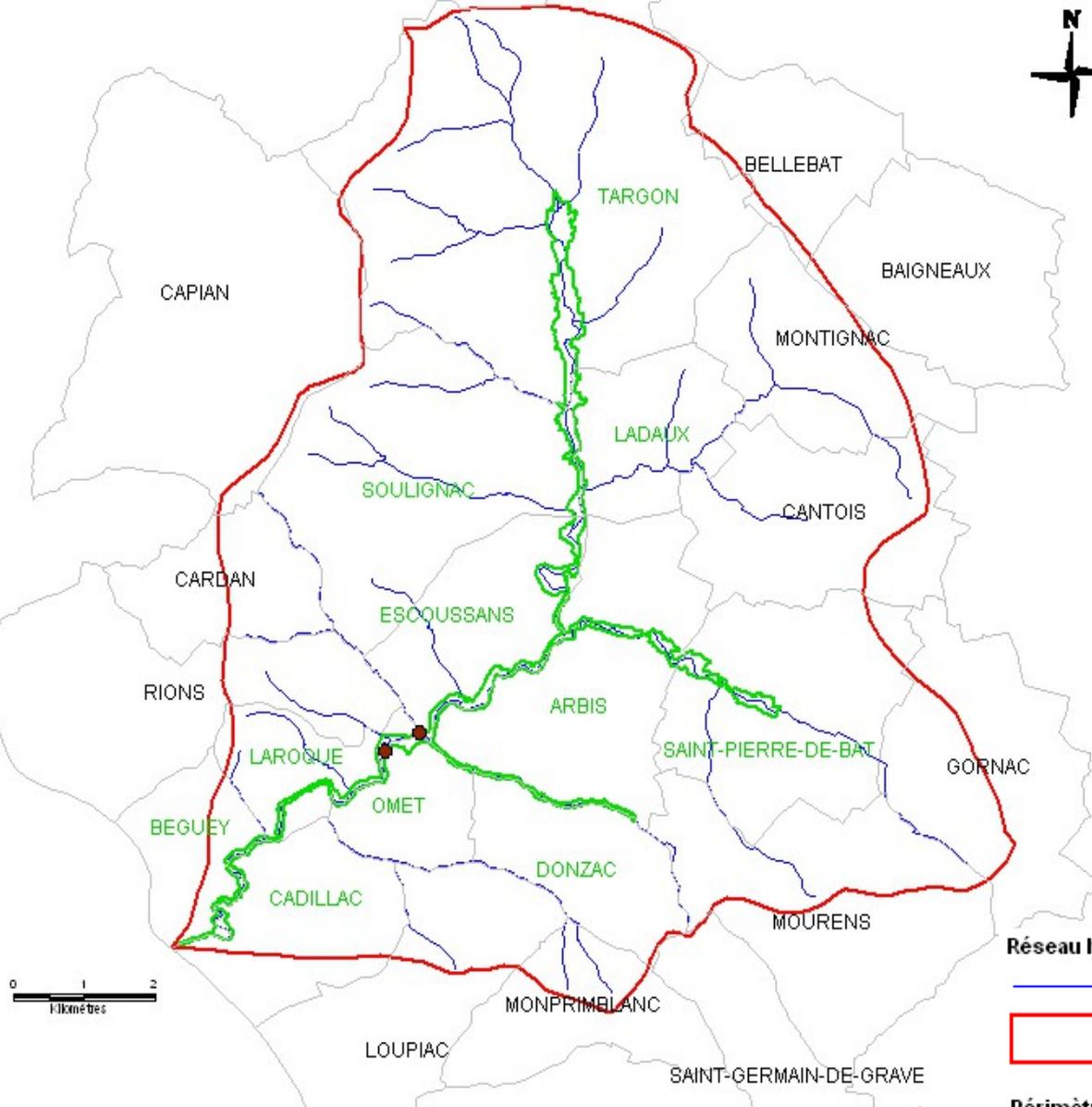
- Mammifère Mustélidés
- Inféodé aux milieux humides
- Menacé de disparition
- Enjeu le plus fort en Aquitaine
- Plan National de Restauration





Diagnostic écologique Le Vison d'Europe

✓ Présent sur le bassin versant de l'Euille



Réseau hydrographique

— Réseau Hydrographique de l'Euille

□ Bassin versant du Réseau Hydrographique de l'Euille

Périmètre Natura2000

□ Périmètre proposé du site Natura2000 FR 7200691 de la Vallée de l'Euille

Communes associées au Bassin Versant du Réseau Hydrographique de la Vallée de l'Euille

□ Délimitation des Communes

Données présence Vison d'Europe, GREGE, ©
Scan25 ® CEN Aquitaine, 2012

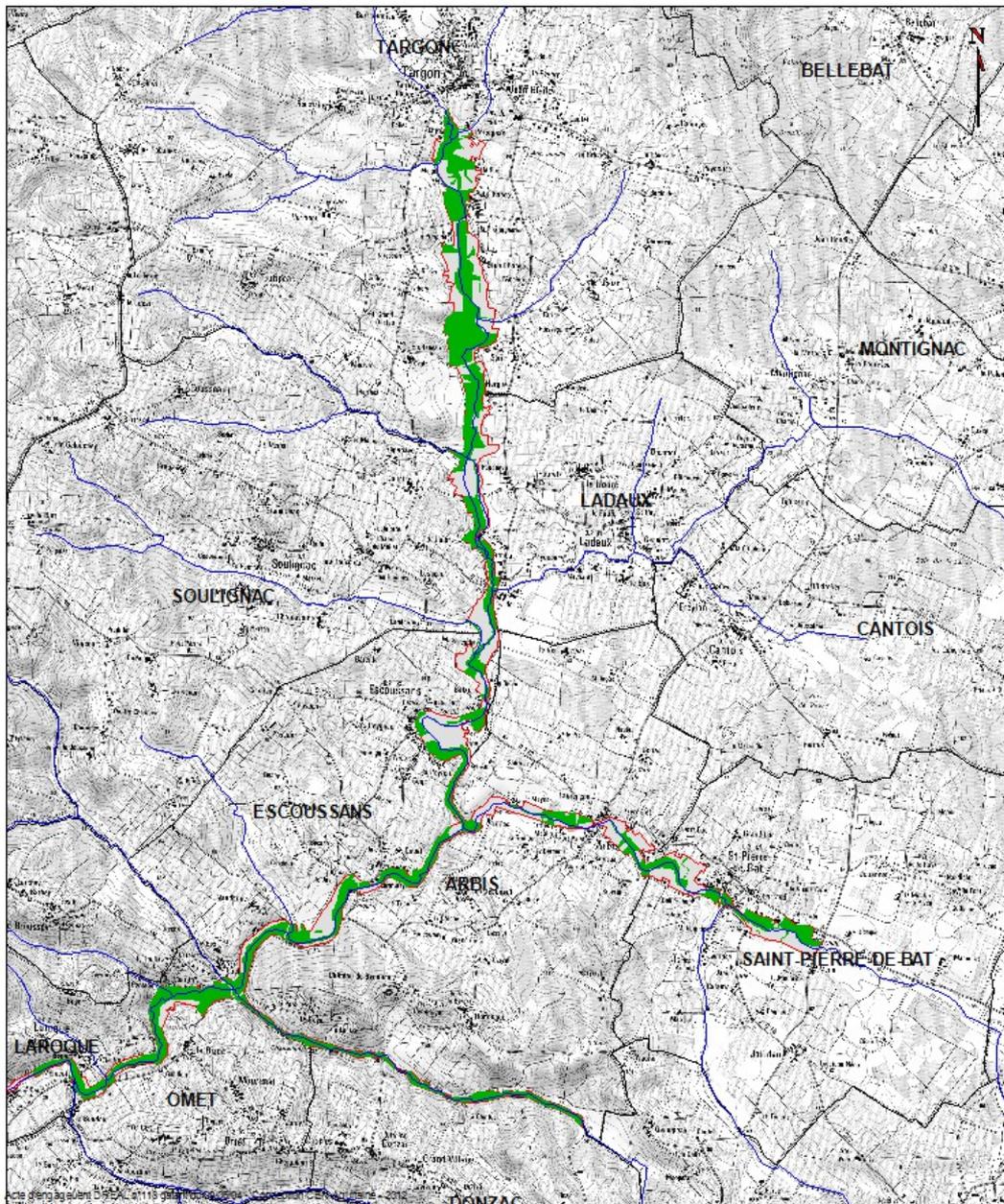
Données de présence du Vison d'Europe (Grege, 1993-1999)

● Capture du Vison d'Europe MLUP99-1 et MLUP99-2, Source : FDC 33 : T.Migout, J-F.Raymond, et J-P.Chusseau, 1993

Diagnostic écologique

Le Vison d'Europe

- ✓ Présence d'habitats préférentiels du Vison d'Europe sur l'amont du bassin versant de l'Euille



Site Natura 2000 FR7200691 Amont de la " Vallée de l'Euille "

Cartographie des habitats préférentiels du Vison d'Europe

Mustela lutreola- Code Natura 2000 : 1356



Légende

 Zonage du périmètre proposé

 Limites Communales

 Cours d'eau

 Habitats préférentiels au Vison d'Europe



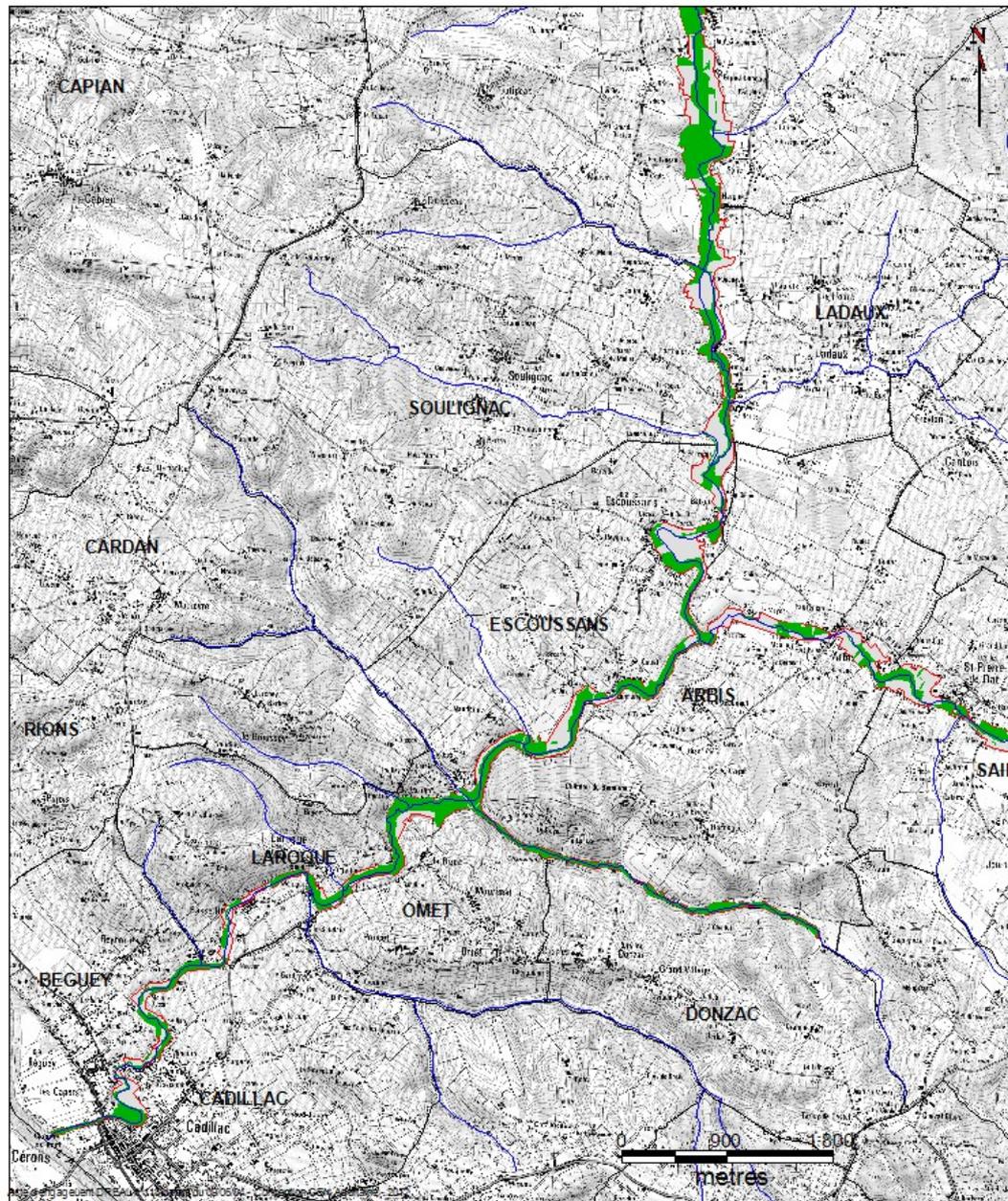
Source : Scan IGN, Echelle 1 : 25000

Habitats préférentiels Vison d'Europe © Scan25 ®
CEN Aquitaine, 2011

Diagnostic écologique

Le Vison d'Europe

- ✓ Présence d'habitats préférentiels du Vison d'Europe sur l'aval du bassin versant de l'Euille



Site Natura 2000 FR7200691 Aval de la " Vallée de l'Euille "

Cartographie des habitats préférentiels du Vison d'Europe

Mustela lutreola- Code Natura 2000 : 1356



Légende

— Zonage du périmètre proposé

— Limites Communales

— Cours d'eau

■ Habitats préférentiels au Vison d'Europe



Source : Scan IGN, Echelle 1 : 25000

Habitats préférentiels Vison d'Europe © Scan25 ®
CEN Aquitaine, 2011

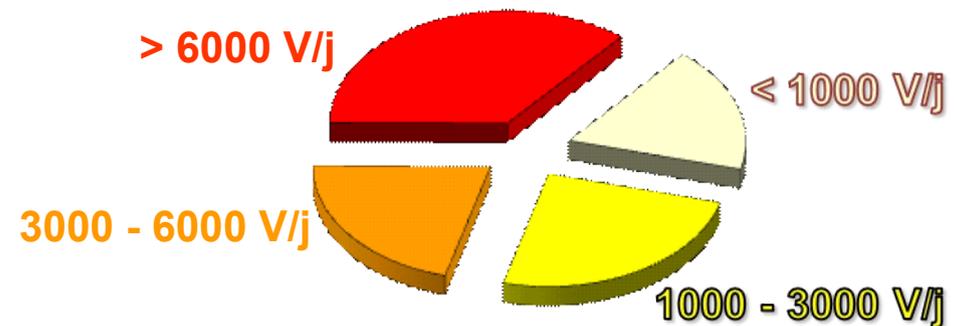
- ✓ **Présence d'habitats préférentiels du Vison d'Europe** sur le bassin versant de la Vallée de l'Euille
- ✓ **72,5 %** de la surface du site
- ✓ **Menaces sur le site :**
 - Le risque de destruction et/ou dégradation des habitats
 - Pollution des eaux



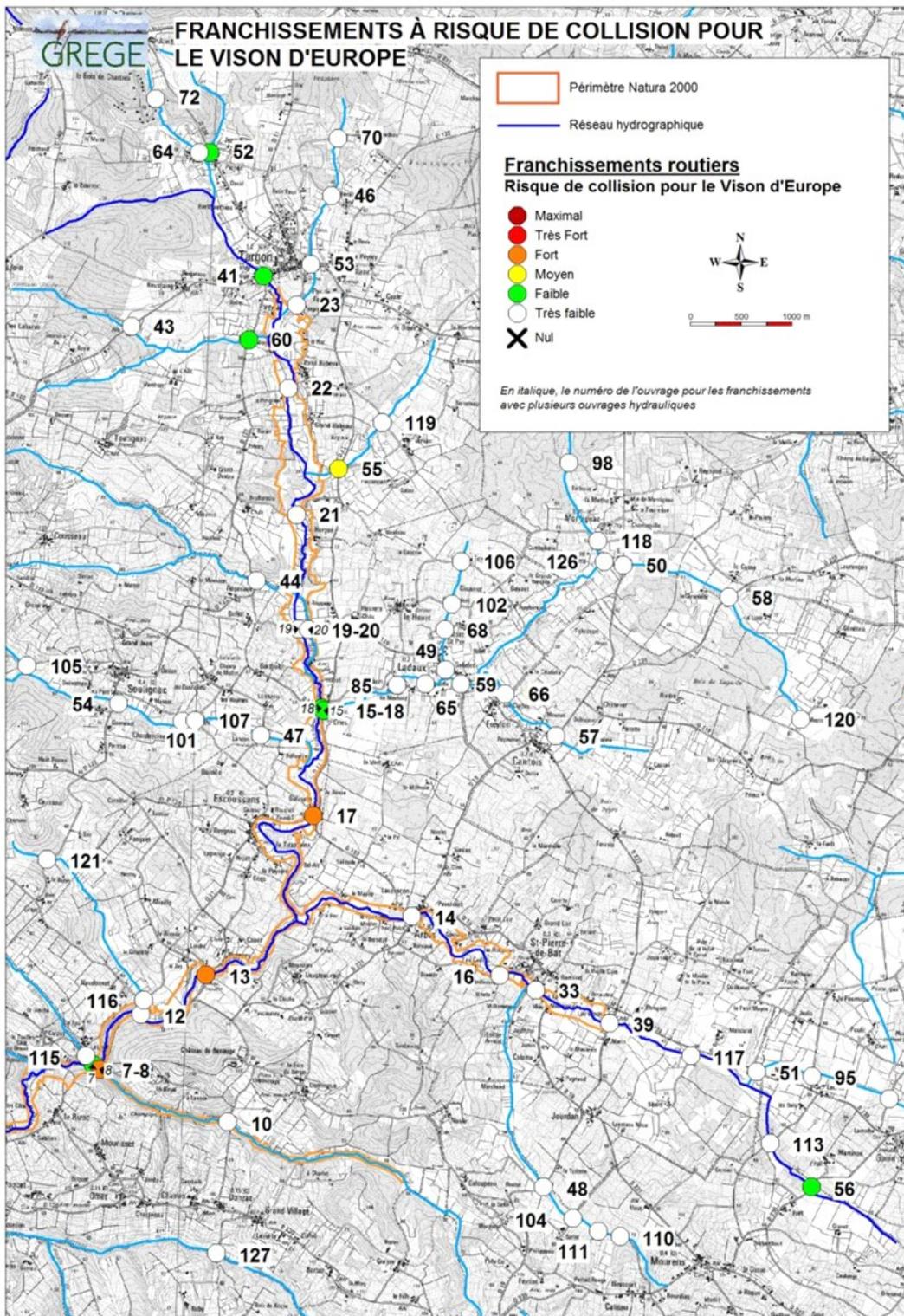
✓ Les collisions routières

- Principale cause de mortalité

- 69 Visons récoltés et autopsiés de 1991-2003
- 62% sont morts par collision routière
- Période plus sensible en mars et août
- Toutes les infrastructures sont concernées



Diagnostic écologique Le Vison d'Europe



- Le risque de collisions sur l'amont

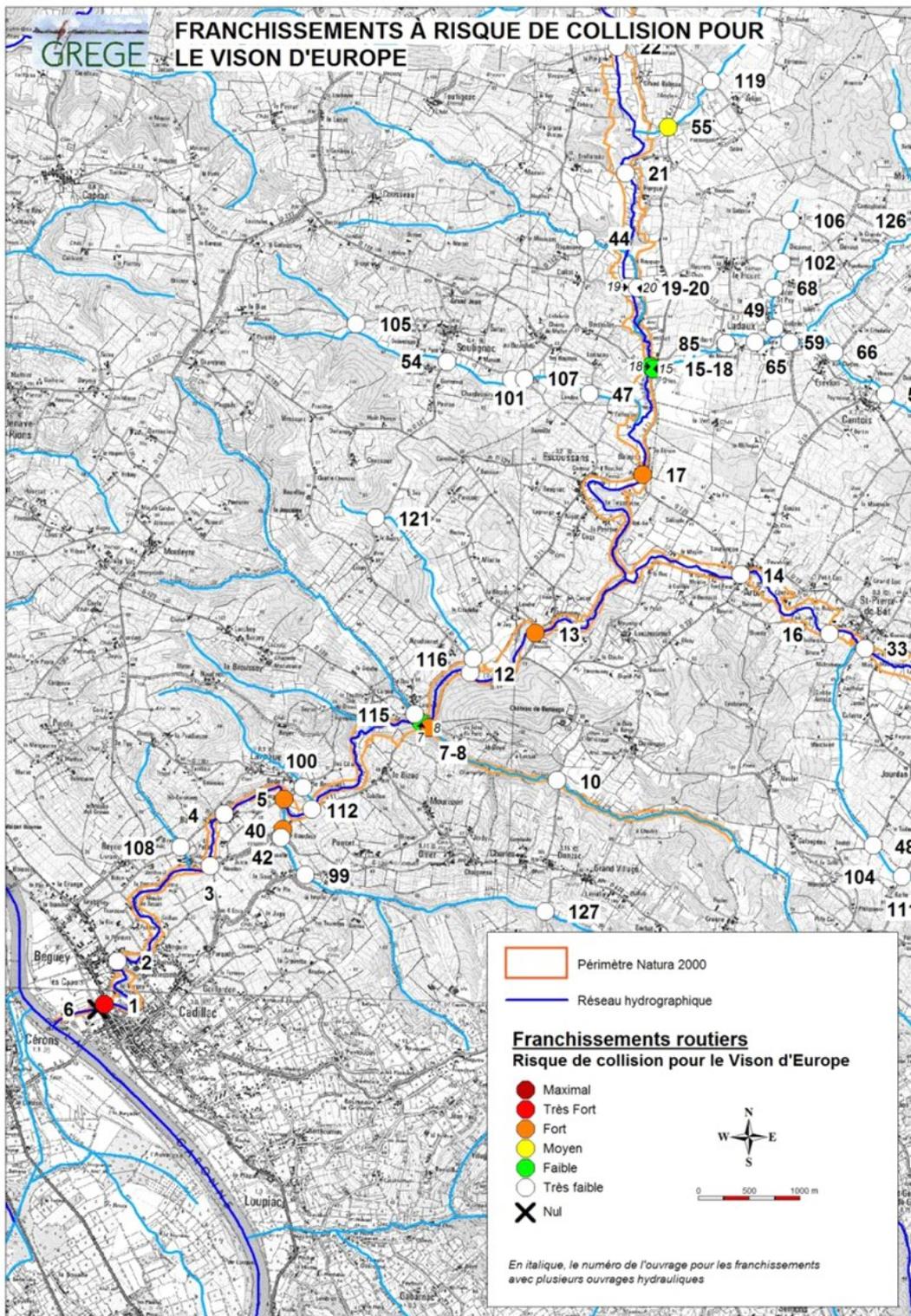
• Hiérarchisation des franchissements routiers en fonction du risque (GREGE, 2011)

• Prioriser les aménagements nécessaires

Franchissements à risques de collision sur la Vallée de l'Euille © Scan25 ® GREGE, 2011

Diagnostic écologique

Le Vison d'Europe



- Le risque de collisions sur l'aval

• Hiérarchisation des franchissements routiers en fonction du risque (GREGE, 2011)

• Prioriser les aménagements nécessaires

Franchissements à risques de collision sur la Vallée de l'Euille © Scan25 ® GREGE, 2011

- La compétition avec le Vison d'Amérique



Vison d'Amérique

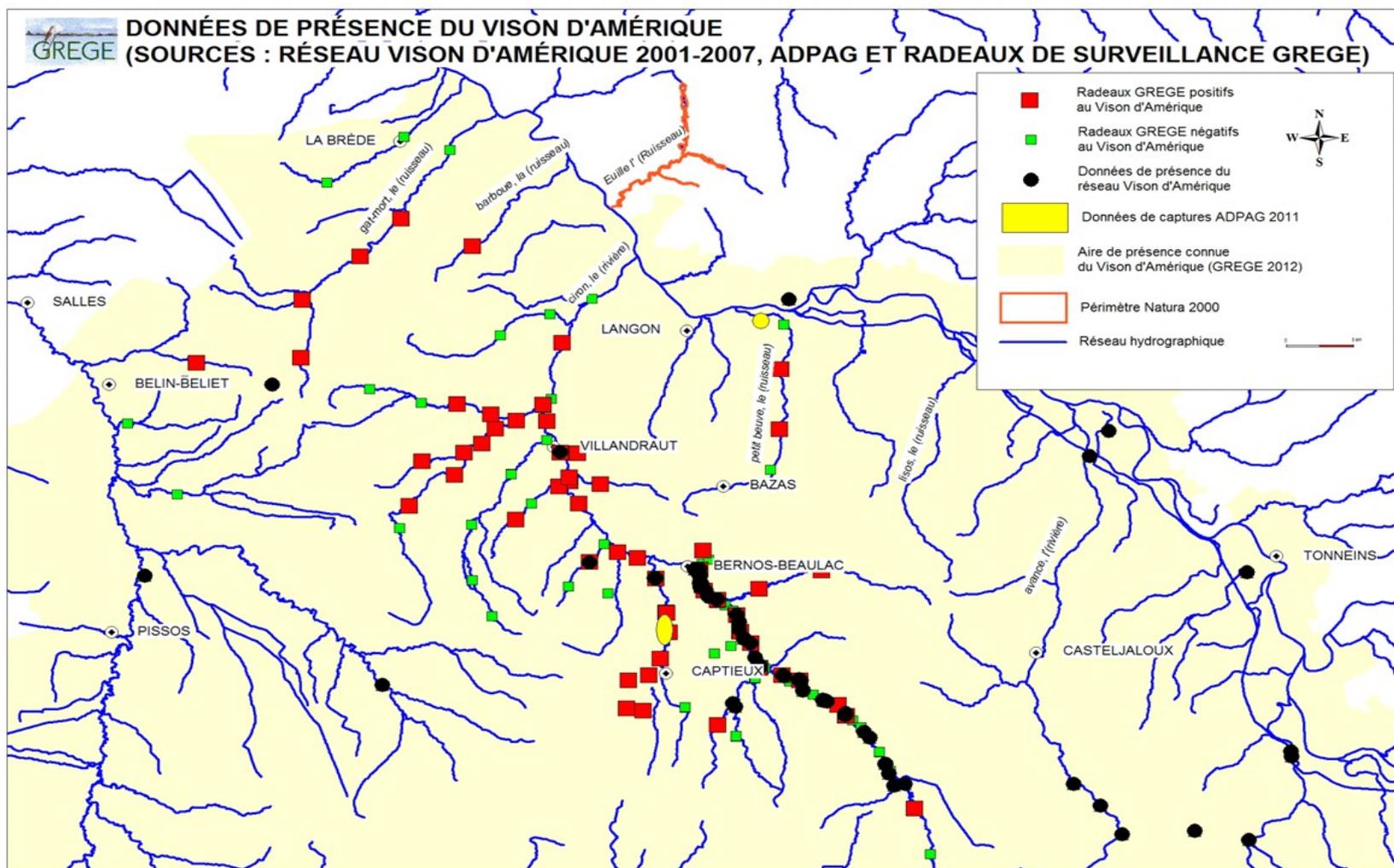


Vison d'Europe



Putois

- La compétition avec le Vison d'Amérique



✓ Les Espèces d'Intérêt Communautaire : Mammifères

- La Loutre (*Lutra lutra*)



✓ Localisation :

- Empreintes : 2 zones
- Cadillac et Laroque

✓ Menaces sur le site :

- Destruction/Dégradation habitats
- Collision routière



✓ Les Espèces d'Intérêt Communautaire : Mammifères

- Chiroptères

- Petit Rhinolophe (Code Natura 2000 : 1303)
- Grand Rhinolophe (Code Natura 2000 : 1304)
- Minioptère de Schreibers (Code Natura 2000 : 1310)
- Vespertillon à oreilles échancrées (Code Natura 2000 : 1321)
- Vespertillon de Bechstein (Code Natura 2000 : 1323)
- Grand Murin (Code Natura 2000 : 1324)
- Barbastelle d'Europe (Code Natura 2000 : 1308)

Diagnostic écologique

Les EIC



Chauves-souris

✓ Les Espèces d'Intérêt Communautaire : Mammifères

- Chiroptères

✓ Menaces sur le site :

- Destruction/Dégradation habitats

- Fréquentation



Diagnostic Socio-économique



✓ Eau

- PGE (Plan Gestion des étiages)
- SDAGE Adour Garonne
- SAGE (Nappes profondes et Vallée de la Garonne)
- PDPG (Plan Départementale Protection des milieux et des ressources piscicoles de Gironde)
- PLAGEPOMI (Plan Gestion Poissons Migrateurs)

✓ Urbanisme

- PLU à Cadillac (en cours) et Targon (validé 2009)
- POS à Béguey
- Cartes Communales (Laroque, Omet, Escoussans, Ladaux)
- RNU (Saint-Pierre-de-Bat et Arbis)

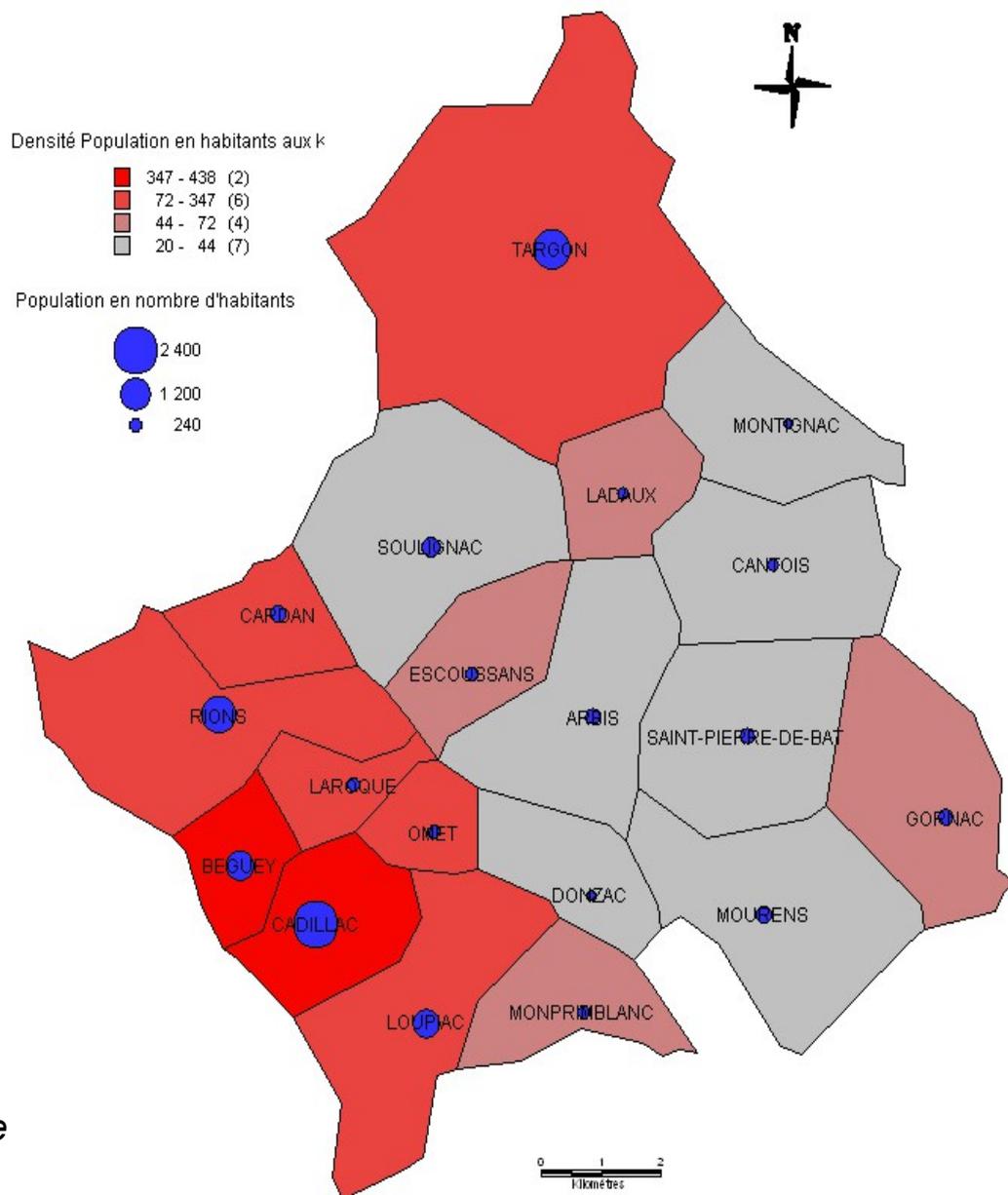
- Zones inconstructibles
- Risques d'inondations
- Classement en Naturelle (N) ou Agricole (A)

✓ Croissance de la population

- Développement des Communes (proches Garonne) :
+ 7,7 % de 1999 à 2008

✓ Densité de la population

- 95 hab/km² en 2008 (114 hab/km² moy en France)



✓ Activités

- Zone commerciale et industrielle de Béguey
- Zone commerciale de Cadillac
- Hôpital de Cadillac
- Zone commerciale de Targon
- Petits commerces
- Artisanat



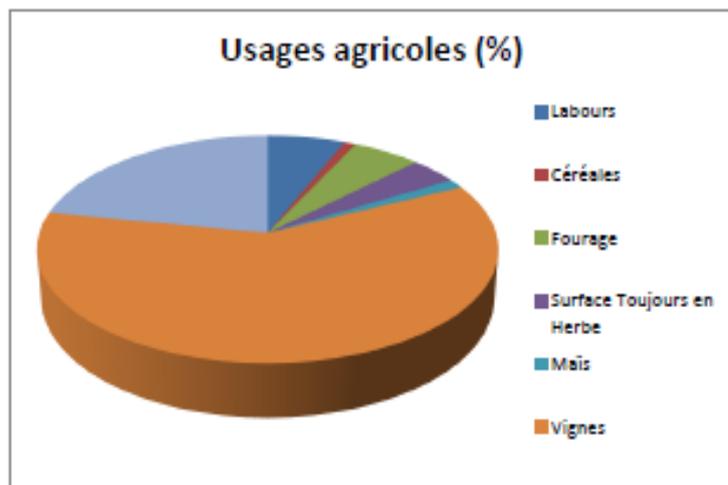
Hôpital de Cadillac, Source : ch-cadillac.fr

Diagnostic socio-économique

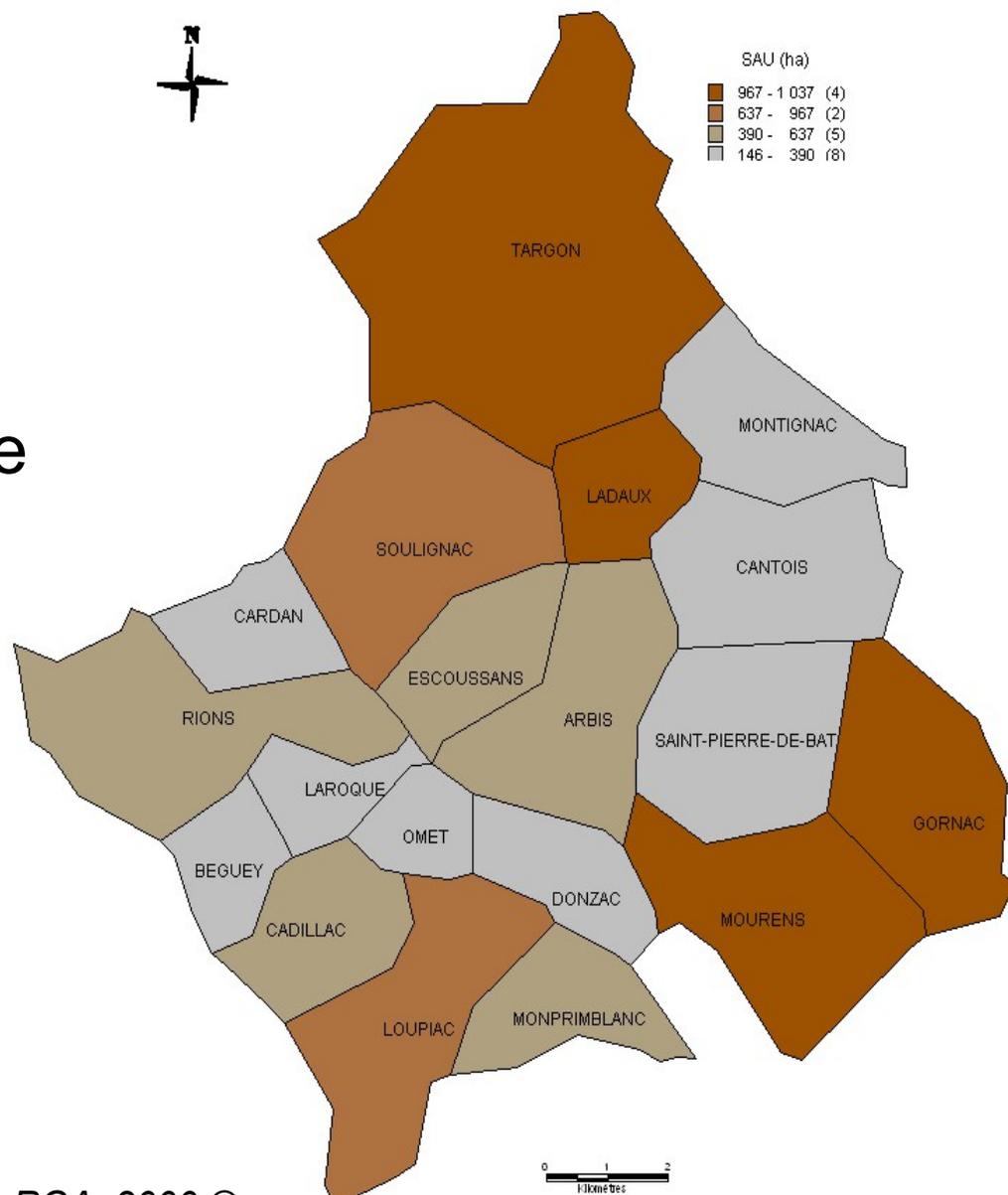
Les activités agricoles en 2000

✓ SAU = 65% de la surface communale

✓ Viticulture : 55 % de la surface communale



Source : RGA 2000



✓ Les forêts du Bassin versant :

- 20 % de la surface communale
- Localisées dans le fond de vallée
- Amont de la Vallée
- Surface en augmentation



© CEN Aquitaine, 2011

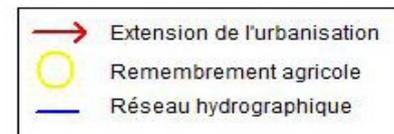
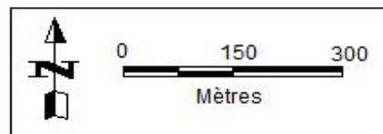
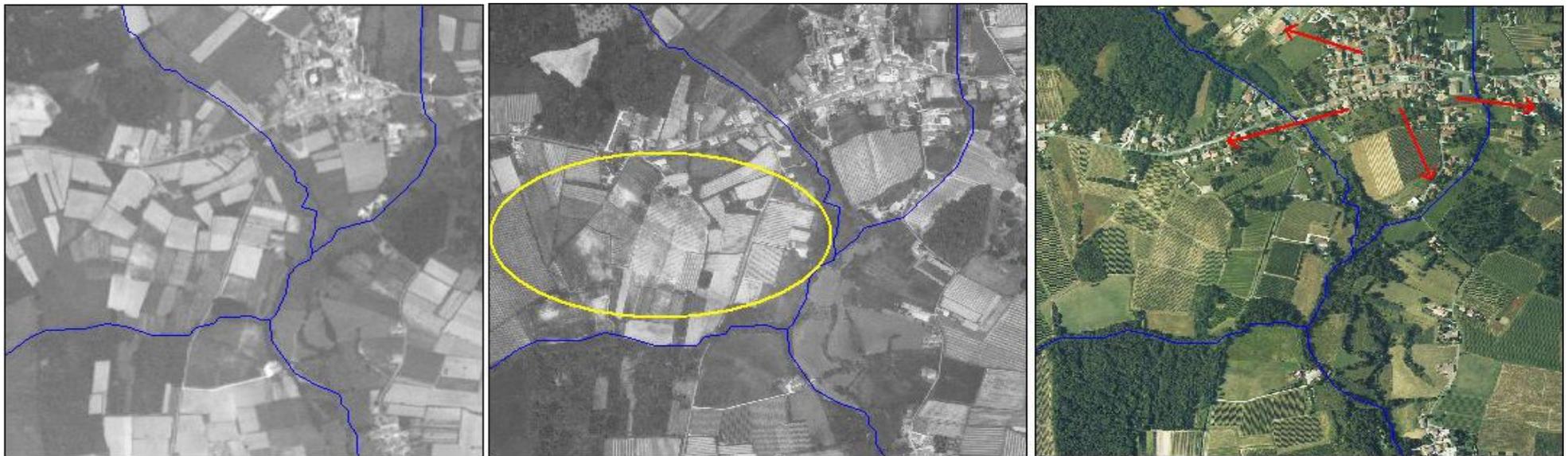


© CEN Aquitaine, 2011

✓ Analyse globale sur le Bassin versant de 1960 à 2000

- Population

- Urbanisation autour des bourgs existants
- Cadillac et Targon se développent



Source: IGN, Réalisation: CREN Aquitaine

✓ Analyse globale sur le Bassin versant de 1960 à 2000

- Agricole et sur le cours d'eau
- 1970 : remembrement agricole
- Augmentation des surfaces des vignobles (+24% de 1972 à 2000)
- Moins 64 % sur les STH (Surfaces Toujours en Herbe)
- Création Lac de Laromet en 1981



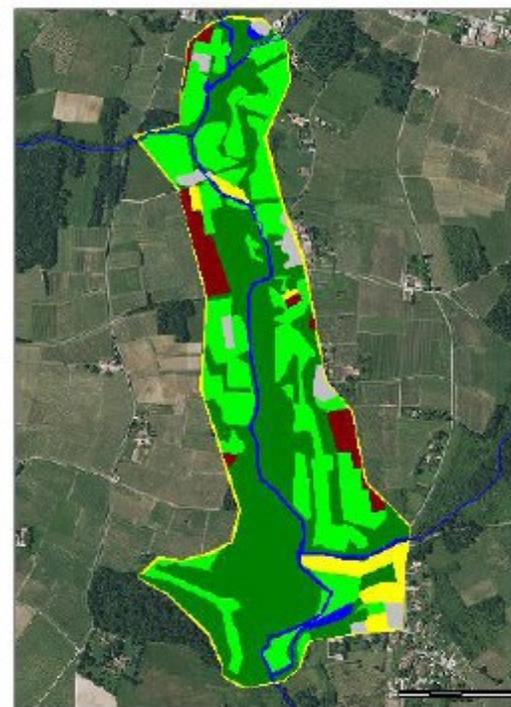
✓ Analyse fine sur 3 secteurs d'étude

- Analyse ciblée sur des zones d'intérêt à Vison d'Europe
- Photos aériennes de 1967, 1985 et 2009

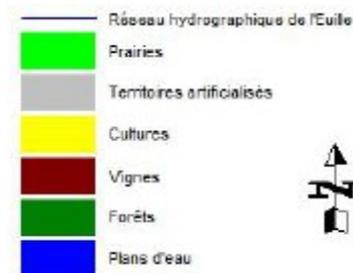
- Zone 1 : Targon du lieu-dit La Prade au lieu-dit Saric
 - Zone 2 : Escoussans/Arbis
- Zone 3 : Lieu-dit Larmurey à l'aval du lac de Laromet

Diagnostic socio-économique

L'évolution des pratiques

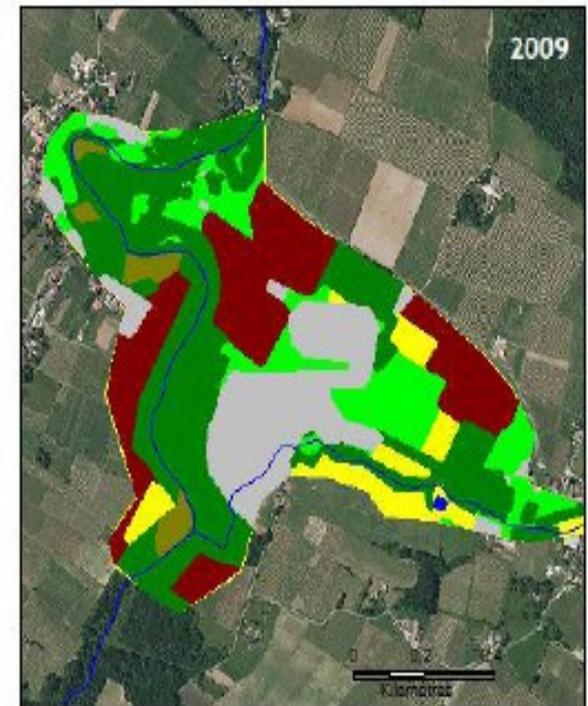
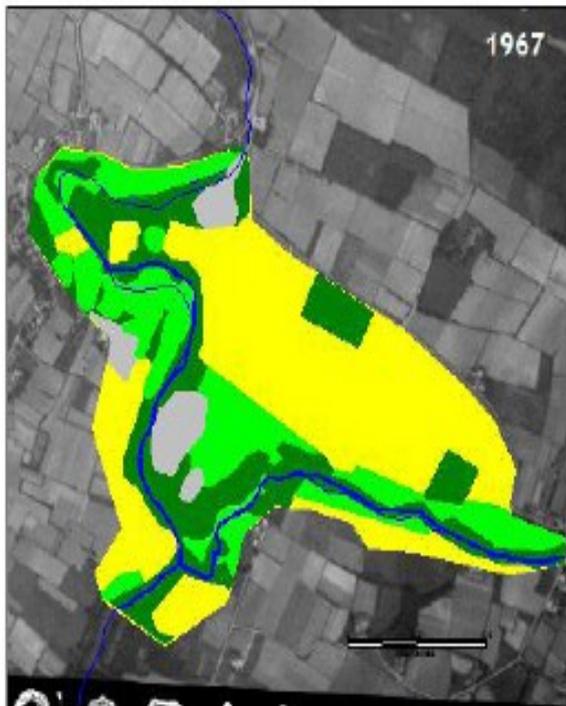


Occupation du sol	Superficie (%) en 1967	Superficie (%) en 1985	Superficie (%) en 2009	Evolution
Territoires artificialisés	1,7	2,4	3,2	↗
Territoires agricoles dont:	69,6	58	43,7	↘
-Prairies	76	62	79	≈
-Cultures	24	32	10,5	↘
-Vignes	-	6	10,5	↗
Forêts	27,5	38	51,2	↗
Peupleraie	0	0	0	≈
Surfaces en eau	1,2	1,6	1,9	↗



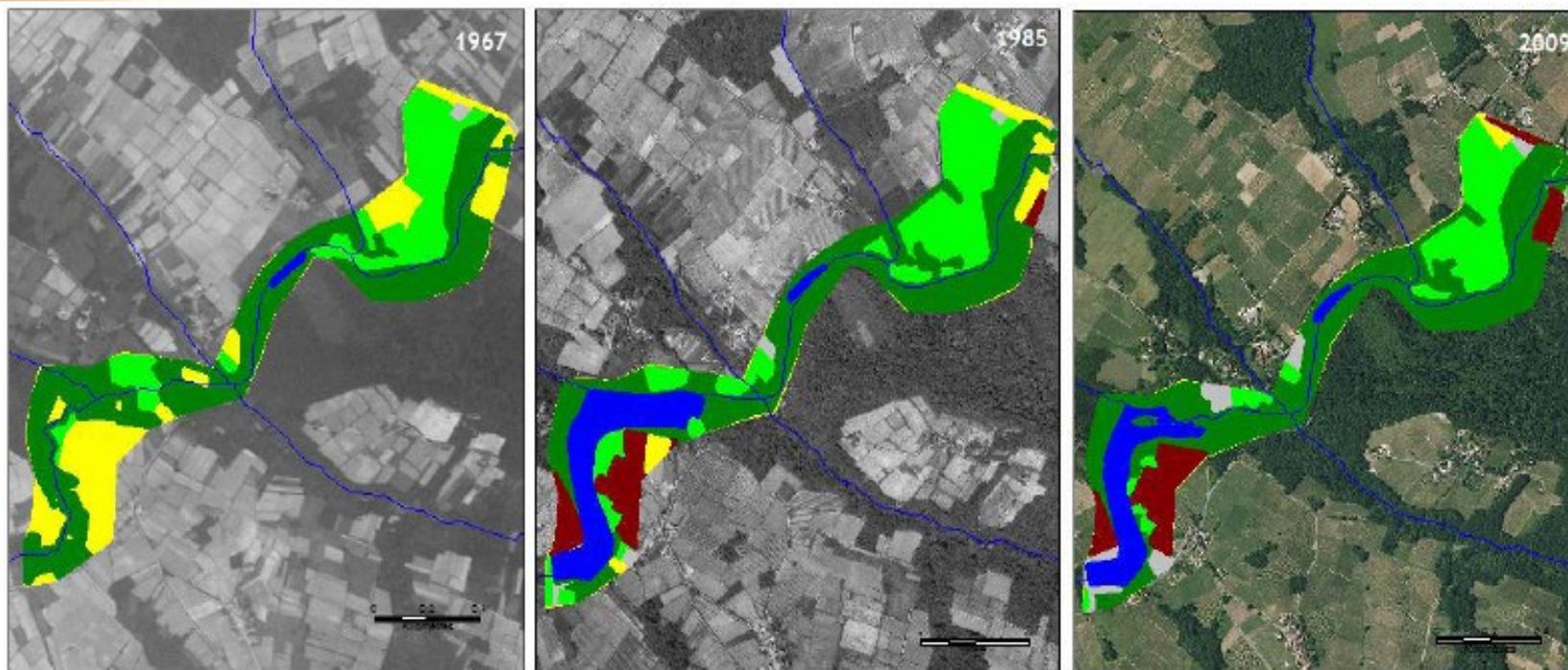
Diagnostic socio-économique

L'évolution des pratiques



Occupation du sol	Superficie (%) en 1967	Superficie (%) en 1985	Superficie (%) en 2009	Evolution
Territoires artificialisés	4,2	9,5	16,5	↗
Territoires agricoles dont:	68,8	58,3	46	↘
-Prairies	40	30	38	↘
-Cultures	60	55	17	↘
-Vignes	-	15	45	↗
Forêts	26	25,5	33,3	↗
Peupleraie	0	5,7	3	↘
Surfaces en eau	1	1	1,2	≈





Occupation du sol	Superficie (%) en 1967	Superficie (%) en 1985	Superficie (%) en 2009	Evolution
Territoires artificialisés	0,7	2	4	↗
Territoires agricoles dont:	48	41,5	32	↘
-Prairies	51	70	66,5	↗
-Cultures	49	11	2,5	↘
-Vignes	-	19	31	↗
Forêts	49	41	53	≈
Peupleraie	0	0	0	≈
Surfaces en eau	0,3	15,5	11	↗(-)



✓ Loisirs

- Chasse
- Pêche
- Randonnée
- Moto et Quad
- ULM
- Spéléologie



✓ En projet

- Golf
- Accrobranche



✓ Tourisme

- Châteaux et Monuments historiques
(ex : Château de Benauges)

- Les Vignobles

- Gastronomique

- Lac de Laromet



Château Benauges. Source : cartesfrance.fr

Nom Prénom	Structure	Fonction
ORTIZ Joël	Chambre d'Agriculture de Gironde	Représentant
ACKER Jean-Paul	SIABVO	Président
SOLER Anne		Propriétaire
SOLER Gérard		Propriétaire
DINANT Alain		Propriétaire
CARRIER Monique		Propriétaire
ROUZET Pierrette		Propriétaire et Conseillère Municipale
ROUZET Alain		Propriétaire
DESFARGES Jocelyn		Propriétaire
ROUSSELON Stéphane		Propriétaire
LALOUES Jean-Thierry		Viticulteur
LASSUS Christophe		Viticulteur
MOULIN Jean-Christophe		Technicien viticole
MANDRAU Jean-Louis	Commune de Ladaux	Maire
FOURCASSIES Jean-Michel		Propriétaire
CAILLEUX Olivier		Viticulteur
MARLIANGEAS Josie		Propriétaire
DUCOURT Batrand		Propriétaire
FOURNIER Pascal	GREGE	Président
ROBIN Emmanuel	Fédération Départementale des Chasseurs de Gironde	Représentant
GALITHIER René	MCVR Arbis	Président
NADAL Olivier	Commune d'Arbis	Délégué MCVR
RENAUD Michel	Commune de Soulignac	Maire adjoint et Délégué cantonal de la Fédération Départementale des Chasseurs
LASSUS Fabienne	Quad Soulignac	Présidente
CHATELIER Jean-Jacques		
MULET Patrick	DDTM- Service Eau et Nature et Natura 2000	Représentant
GESTIN Florent	Conseil Général Gironde Direction Infrastructures	Représentant
FONTES Didier	Conseil Général Gironde D.E.T	Représentant
BELIS Christian	S.I.T.A Lac Laromet	Vice-Président
GOUANELLE Colette	SEPANSO	Représentante

Diagnostic socio-économique

Les acteurs rencontrés

✓ 30 personnes

✓ 3 groupes de travail

Planing du DOCOB



Site Natura 2000 FR 7200695
"Réseau hydrographique du Lisos"

Tome 1 : Rapport

Document d'objectif
Rapport intermédiaire



2012

Structure opératrice :



Site Natura 2000 FR 7200695
"Réseau hydrographique du Lisos"

Tome 1 : Rapport

Structure opératrice :



En partenariat avec :



Document d'objectif
Rapport intermédiaire

Chargée de secteur
Julie Walker

Chargés de missions :
Benoit Duhazé
Marion Souriat

Illustrations
Vison d'Europe (*Mustela lutreola*) (C. Maizeret)
Tapis à *Caltha palustris* / Cours d'eau (B. Duhazé)

2012



VALLEE DE L'EUILLE



[Accueil](#) | [Découvrir Natura2000](#) | [La Vallée de l'Euille](#) | [Nous contacter](#) | [Téléchargements](#)

Bienvenue

Avec la constitution du réseau Natura 2000, l'Europe s'est lancée dans la réalisation d'un ambitieux réseau de sites écologiques dont les deux objectifs sont : préserver la diversité biologique et valoriser le patrimoine naturel de nos territoires.

Le maillage de sites s'étend sur toute l'Europe de façon à rendre cohérente cette initiative de préservation des espèces et des habitats naturels.

Le vol des oiseaux migrateurs nous rappelle avec poésie que la nature et sa préservation n'ont pas de frontières.

0 commentaires